E15

E16.3.11

E16.4.04

方

E43

Zone

E68.3

E16.3.12

E17.1

Ř

Zone

E69.3

Lysstøberi

E16.3.13

E17.2

E26.1

54

E45

40

Zone

E68.4

P Slottet

F33.1

E16.3.14

E18

E26.2

Zone

E49

Zone

E69.4

P Slottet

F33.2

E16.3.21

E18.1

E30

E16.3.22

Ensrettet

Ensrettet

E19.1

E31

Zone

E51

E20 E45

L45

L. Rutenumre

41

12 18
Viborg
Holstebro

F. Stivejvisning

[170] [158] [01] [01]



7

E21.3

S O S

Lyngby

E55

E69.5

G15

E16.2

E16.3.31

E21.2

P

E33.2

E54

Zone

E68.5

F11

Cen-trum

G14

I13

33 Haverslev

1500 m

34 Hobro N 13

M34

170 Skanderborg

28 🖨 Vejle 3

[<u>O</u> 2]





E11.6

E16.3.01

E16.3.34

E22.1

60

Zone

E68.1

E11.7

E16.3.02

E16.4.01

E22.2

60

Zone

E69.1

E11.8

E16.3.03

E16.4.02

5-0

E22.3

40

Zone

E68.2

E16.3.04

E16.4.03

E22.4

E42

Zone

E69.2





E80

F12

Ringkøbing 15 Centrum

ポ 16 København

E45n # ---

G18

117



170 Århus Stilling

<mark># 16</mark> København

Hillerød

500 m

170 Skanderborg 📂



H41

I20

⊙

M14

<mark># 16</mark> København

Hillerød

M100.1

I18





J11

10 Roskilde Ø 2



J12

Viborg C



J13

Ribe 27 Varde 14

191 E20 #







33 Haverslev Arden



33 Haverslev

Arden

500 m



M52.1

042

G11



E16.1.6

E16.3.23

Ensrettet

E19.2

Ensrettet

E19.3

TAXI

E32

E16.1.7

E16.3.24

₽

E21.1

P

E33.1

30

Zone

E53

9 [21]

L50





M35.1

M61.1

I16




î


















041.1



041.2



O41.3





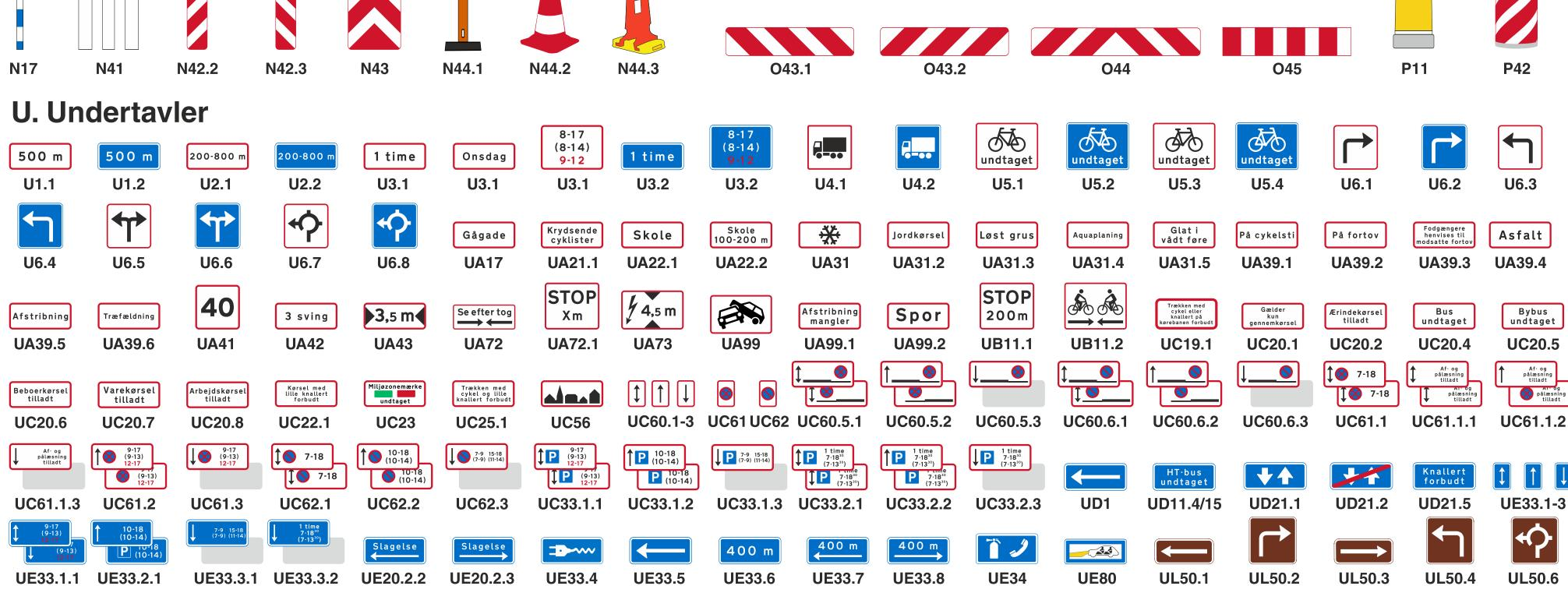
M52.2

F21.3



F21.4





Midlertidige tavler

G14.1

G14.2

G14.3

